



CASTILLO DE CASTILLEJO DE ROBLEDO

[Weltweit](#) | [Europa](#) | [Spanien](#) | [Autonome Gemeinschaft Kastilien & León](#) | [Provinz Soria](#) | [Castillejo de Robledo](#)

[Informationen für Besucher](#) | [Bilder](#) | [Grundriss](#) | [Historie](#) | [Literatur](#) | [Links](#)










Klicken Sie in das Bild, um es in voller Größe ansehen zu können!

Allgemeine Informationen

Lage	Ruine einer Ordensburg. Von hier aus sicherten erst die Tempelritter später der Johanniterorden die von Getreideanbau und Viehzucht geprägte Umgebung gegen maurische Überfälle.
	Auf einem felsigen Hügel oberhalb des Orts
Nutzung	Sehenswürdigkeit
Bau/Zustand	Ruine
Typologie	Höhenburg
Sehenswert	⇒ Die malerische Ruine thront über dem historischen Dorf, am Fuss des Burghügels steht außerdem die romanische Kirche des Templerordens, mit außergewöhnlichen Wandmalereien und Steinreliefs. Erhalten sind zwei Türme, einige Abschnitte der Doppelmauer, mehrere Tore und eine Zisterne.
Bewertung	Stark verfallene Burganlage, die zusammen mit dem historischen Ortskern und der mittelalterlichen Kirche durchaus beeindruckend sein kann.

Informationen für Besucher

	Geografische Lage (GPS) WGS84: <u>41°33'27.2"N 3°29'46.7"W</u> Höhe: 968 m ü. NN
	Topografische Karte/n nicht verfügbar
	Kontaktdaten k.A.
	Warnhinweise / Besondere Hinweise zur Besichtigung unwegsames Gelände ohne Sicherung.
	Anfahrt mit dem PKW Castillejo de Robledo liegt in einem Seitental des Duero westlich von Valladolid und ist in 15 Min. über die Landstraße SO-P-4205 ab Langa de Duero zu erreichen. Kostenloses Parken im Ort.
	Anfahrt mit Bus oder Bahn k.A.

	Wanderung zur Burg Der Langstreckenrad - und Wanderweg Camino del Cid durchquert den Ort.
	Öffnungszeiten Di.-Sa. 10-14 Uhr und 16-20 Uhr
	Eintrittspreise nein
	Einschränkungen beim Fotografieren und Filmen ohne Beschränkung
	Gastronomie auf der Burg keine
	Öffentlicher Rastplatz keiner
	Übernachtungsmöglichkeit auf der Burg keine
	Zusatzinformation für Familien mit Kindern k.A.
	Zugänglichkeit für Rollstuhlfahrer nein

Bilder



Klicken Sie in das jeweilige Bild, um es in voller Größe ansehen zu können!

Grundriss

keine Grundriss verfügbar

Historie

11. Jh. - Das Dorf Castillejo de Robledo existiert bereits und wird im später verfassten Lied über "El Cid" erwähnt.

12. Jh. - Der Templerorden erhält die das Dorf und das umgebende Land verliehen und errichtet eine Burg.

1312 - Papst Clemens V. löst den Templerorden auf Druck des französischen Königs auf. Burg und angeschlossene Ländereien werden beschlagnahmt und an den Johanniterorden vergeben. Die Johanniter lassen die Burg jedoch mit der Zeit verfallen.

19. Jh. - im Zuge der Beschlagnahme von Kirchenbesitz fällt die Burg an die Gemeinde.

Quelle: Infotafel an der Burg

Literatur

Editorial Everest, S.A. - Castillos de España. Castilla-la Mancha y Castilla León. Band II | León, 1997 | S.1165

Webseiten mit weiterführenden Informationen

[Castillo de Castillejo de Robledo auf Castillosnet](#)

[Geschichte](#), [Bilder](#)

Änderungshistorie dieser Webseite

[23.12.2025] - Neuerstellung.

[zurück nach oben](#) | [zurück zur letzten besuchten Seite](#)

Download diese Seite als [PDF-Datei](#)

Alle Angaben ohne Gewähr! | Die Bilder auf dieser Webseite unterliegen dem Urheberrecht! | Letzte Aktualisierung dieser Seite: 23.12.2025 [SD]



Besuche uns auf Bluesky



Besuche uns auf Facebook

© 2025

IMPRESSUM