



MURALLA DE BERLANGA DE DUERO | STADTMAUER BERLANGA DE DUERO

[Weltweit](#) | [Europa](#) | [Spanien](#) | [Autonome Gemeinschaft Kastilien & León](#) | [Provinz Soria](#) | [Berlanga de Duero](#)

[Informationen für Besucher](#) | [Bilder](#) | [Grundriss](#) | [Historie](#) | [Literatur](#) | [Links](#)













Klicken Sie in das Bild, um es in voller Größe ansehen zu können!

Allgemeine Informationen

Lage	Das Wachstum der Stadt Berlanga de Duero machte den Bau einer neuen Stadtmauer nötig, die an der Umfassungsmauer der Burg ansetzte.
	Im Tal des Rio Escalate am Fuß des Burgbergs
Nutzung	Sehenswürdigkeit, Stadttor
Bau/Zustand	Ruine, teils renoviert
Typologie	Stadtbefestigung
Sehenswert	⇒ Von der einstigen Mauer sind nur noch Fragmente erhalten: Reste der an die Burg anschließenden Mauer am südlichen Ortseingang und das Stadttor Puerta Aguilera an der durch den Ort führenden Hauptstraße.
Bewertung	Das verbliebene Stadttor vermittelt einen Eindruck von der einstigen Höhe der Stadtmauer, der Rest ist der Stadtentwicklung der letzten Jahrhunderte zum Opfer gefallen.

Informationen für Besucher

	Geografische Lage (GPS) WGS84: 41°27'49.2"N 2°51'24.3"W Höhe: 935 m ü. NN
	Topografische Karte/n nicht verfügbar
	Kontaktdaten Besucherzentrum Plaza del Mercado, 7 Berlanga de Duero Tel: +34 975 343433 turismo@berlangadeduero.es
	Warnhinweise / Besondere Hinweise zur Besichtigung k.A.
	Anfahrt mit dem PKW Berlanga de Duero ist von El Burgo de Osma in rund 20 Minuten über die Landstraßen CL-116 und SO-152 zu erreichen.

	Anfahrt mit Bus oder Bahn k.A.
	Wanderung zur Burg Der Langstreckenrad- und Wanderweg "Camino del Cid" führt durch Berlanga de Duero.
	Öffnungszeiten rund um die Uhr zugänglich
	Eintrittspreise -
	Einschränkungen beim Fotografieren und Filmen k.A.
	Gastronomie auf der Burg k.A.
	Öffentlicher Rastplatz k.A.
	Übernachtungsmöglichkeit auf der Burg k.A.
	Zusatzinformation für Familien mit Kindern k.A.
	Zugänglichkeit für Rollstuhlfahrer nein

Bilder



Klicken Sie in das jeweilige Bild, um es in voller Größe ansehen zu können!

Grundriss

keine Grundriss verfügbar

Historie

15. Jh. - die unterhalb der Burg wachsende Stadt wird mit einer Mauer gesichert. Diese schließt im Süden an die ältere Umfassungsmauer der Burg an.

1811 - napoleonische Truppen greifen im Befreiungskrieg die Stadt an, die ein Stützpunkt spanischer Rebellen ist, und brennen den Grafenpalast nieder.

Quelle: Hinweistafeln an der Burg

Literatur

Editorial Everest, S.A. - Castillos de España. Castilla-la Mancha y Castilla León. Band II | León, 1997 | S. 1146

Webseiten mit weiterführenden Informationen

[Muralla de la Villa Nueva de Berlanga de Duero auf Castillosnet](#)

[Geschichte](#), [Bilder](#)

Änderungshistorie dieser Webseite

[11.01.2026] - Neuerstellung.

[zurück nach oben](#) | [zurück zur letzten besuchten Seite](#)

Download diese Seite als [PDF-Datei](#)

Alle Angaben ohne Gewähr! | Die Bilder auf dieser Webseite unterliegen dem Urheberrecht! | Letzte Aktualisierung dieser Seite: 11.01.2026 [SD]



Besuche uns auf Bluesky



Besuche uns auf Facebook

© 2026

IMPRESSUM