



CASTILLO DE ARCOS DE JALÓN

[Weltweit](#) | [Europa](#) | [Spanien](#) | [Autonome Gemeinschaft Kastilien & León](#) | [Provinz Soria](#) | [Arcos de Jalón](#)

[Informationen für Besucher](#) | [Bilder](#) | [Grundriss](#) | [Historie](#) | [Literatur](#) | [Links](#)












Klicken Sie in das Bild, um es in voller Größe ansehen zu können!

Allgemeine Informationen


Lage	<p>Das Castillo von Arcos de Jalón gehört zu einer Reihe von Burgen entlang des Rio Jalón, die das Flusstal und die Verkehrswege in dieser lange Zeit maurisch besiedelten Region kontrollieren sollten.</p> <p>Auf einem Hügelrücken im Zentrum der Stadt.</p>
Nutzung	Sehenswürdigkeit, Aussichtspunkt
Bau/Zustand	Ruine, teils renoviert
Typologie	Höhenburg
Sehenswert	⇒ Die Burg mit ihrer gemischten Stein-Ziegel-Bauweise weist starke maurische Einflüsse auf. Sie wurde im 14. Jahrhundert nach der Wiederansiedlung von Christen auf einer früheren muslimischen Burg erbaut.
Bewertung	Nur mäßig dokumentierte Befestigungsanlage in gutem Erhaltungszustand. Der Bergfried hat einen nahezu quadratischen Grundriss mit einer Seitenlänge von 12,8 x 12,6 Metern, einer Mauerstärke von 2 Metern und einer Höhe von etwa 16 Metern. Er könnte jedoch höher gewesen sein, wie anhand von Konstruktionsmerkmalen vermutet wird. Im Burghof befand sich eine - heute überdeckte - Zisterne.

Informationen für Besucher

	Geografische Lage (GPS) WGS84: 41°12'48.7"N 2°16'26.6"W Höhe: 845 m ü. NN
	Topografische Karte/n nicht verfügbar
	Kontaktdaten k.A.
	Warnhinweise / Besondere Hinweise zur Besichtigung k.A.
	Anfahrt mit dem PKW Arcos de Jalón ist über die Autovia Nordeste A-2 zu erreichen. Ausfahrt Arcos de Jalón und dann durch den Ort den Fluss überqueren. Die Burgruine ist als Orientierungspunkt gut zu sehen. Kostenlose Parkplätze unterhalb der Burg entlang der Calle Mayor oder am Centro de Salud. Entweder von dort den nicht ausgeschilderten Weg in Richtung Burgturm nehmen. Oder von der Calle Hiruela.
	Anfahrt mit Bus oder Bahn k.A.

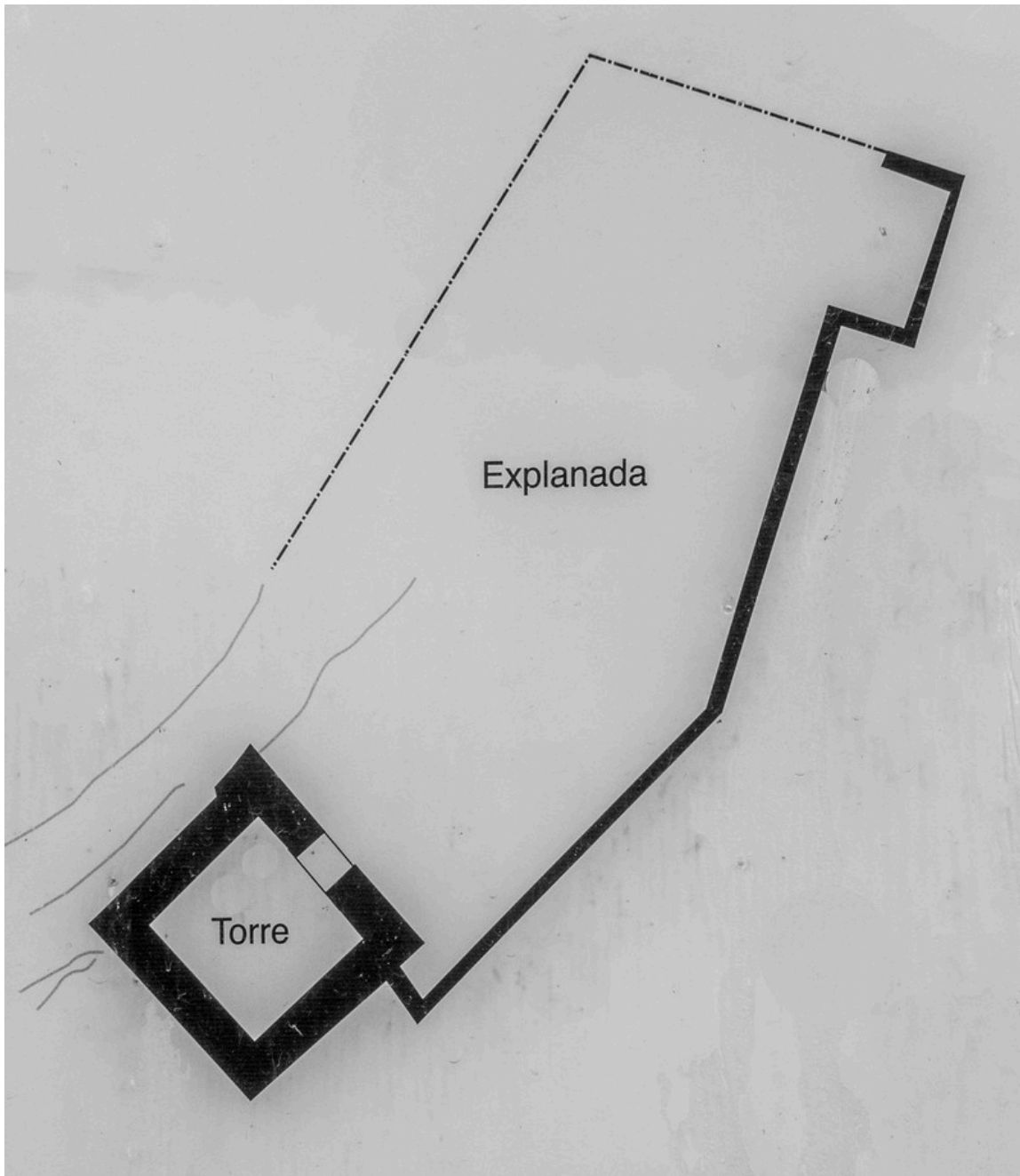
	Wanderung zur Burg Der Langstreckenrad- und Wanderweg "Camino del Cid" führt durch Arcos de Jalón.
	Öffnungszeiten rund um die Uhr zugänglich
	Eintrittspreise kostenlos
	Einschränkungen beim Fotografieren und Filmen keine
	Gastronomie auf der Burg keine
	Öffentlicher Rastplatz keiner
	Übernachtungsmöglichkeit auf der Burg keine
	Zusatzinformation für Familien mit Kindern k.A.
	Zugänglichkeit für Rollstuhlfahrer nein

Bilder



Klicken Sie in das jeweilige Bild, um es in voller Größe ansehen zu können!

Grundriss



Quelle: Infotafel an der Burg

Historie

Die Gegend um Arcos ist seit der Antike besiedelt. Keltische, römische, westgotische, arabische und christliche Siedler haben Spuren hinterlassen.

14. Jh. - nach der Reconquista errichten christlichen Herrscher eine Burg auf den Resten einer arabischen Festung. Zu dieser Zeit ist weiterhin ein großer Teil der Bevölkerung muslimisch.

Sie war Gegenstand von Streitigkeiten zwischen Peter I. und dem Haus Trastámara sowie zwischen Kastilien und Aragon während der Raya-Kriege. Im Laufe ihrer Geschichte wechselte die Burg mehrfach die Besitzer, darunter Fernán Gómez de Albornoz y Luna, der erste bekannte Besitzer, Juan Duque, die Familie Manrique und die Familie Medinaceli.

Er wurde aus Mauerwerk mit Ziegelreihen im reinsten maurischen Stil erbaut. Die Ecken des Bergfrieds bestehen aus Quadersteinen.

Quelle: Infotafel an der Burg

Literatur

Editorial Everest, S.A. - Castillos de España. Castilla-la Mancha y Castilla León. Band II | León, 1997 | S.1144-1145

Webseiten mit weiterführenden Informationen

Änderungshistorie dieser Webseite

[16.12.2025] - Neuerstellung.

[zurück nach oben](#) | [zurück zur letzten besuchten Seite](#)

Download diese Seite
als [PDF-Datei](#)

Alle Angaben ohne Gewähr! | Die Bilder auf dieser Webseite unterliegen dem Urheberrecht! | Letzte Aktualisierung dieser Seite: 16.12.2025 [SD]



Besuche uns auf Bluesky



Besuche uns auf Facebook

© 2025

IMPRESSUM