




SRAH CASTLE | CAISLEÁN AN tSRAITH

[Weltweit](#) | [Europa](#) | [Irland](#) | [County Offaly](#) | [Tullamore](#)

[Informationen für Besucher](#) | [Bilder](#) | [Grundriss](#) | [Historie](#) | [Literatur](#) | [Links](#)



Klicken Sie in das Bild, um es in voller Größe ansehen zu können!

Allgemeine Informationen

Stark befestigte Turmburg aus dem 16. Jh. mit Erkern, Schießscharten und ehem. Wehrgängen. Die Ruine befindet sich heute in Privatbesitz.

Informationen für Besucher



Geografische Lage (GPS)
WGS84: 53°16'33.3"N 7°30'34.2"W
Höhe: 40 m ü. NN



Topografische Karte/n
[Srah Castle auf der Karte von OpenTopoMap](#)



Kontaktdaten
k.A.



Warnhinweise / Besondere Hinweise zur Besichtigung
Einsturzgefahr!



Anfahrt mit dem PKW
Der Weg zur Burg darf nicht befahren werden! Nächstgelegener Parkplatz: 53°16'38.76"N, 7°30'3.89"W (von hier rund 600m Fußweg entlang des Kanals). Für Zielanfahrt Navi benutzen.



Anfahrt mit Bus oder Bahn
k.A.



Wanderung zur Burg
k.A.



Öffnungszeiten
Privatbesitz! Betreten verboten!
Dem Autor wurde vor Ort freundlicherweise gestattet, das Grundstück zum Fotografieren ausnahmsweise zu betreten.



Eintrittspreise
-



Einschränkungen beim Fotografieren und Filmen
Die Ruine kann vom Weg entlang des Kanals gut gesehen und deren Südseite von dort aus fotografiert werden.



Gastronomie auf der Burg
keine



Öffentlicher Rastplatz
keiner



Übernachtungsmöglichkeit auf der Burg
keine



Zusatzinformation für Familien mit Kindern
k.A.




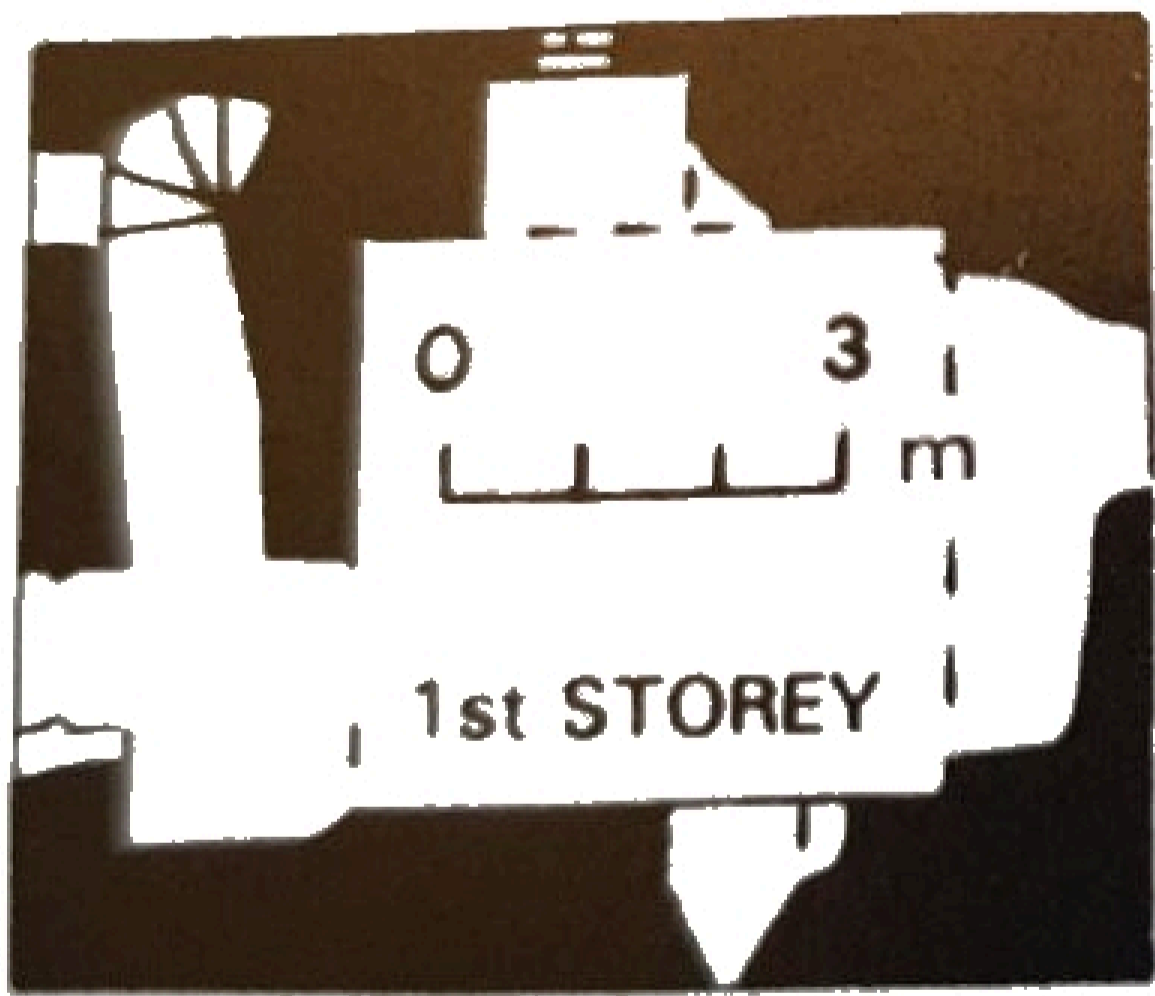
Zugänglichkeit für Rollstuhlfahrer
Nur Außenbesichtigung vom Weg aus (der Weg vom Parkplatz bis zur Burg ist asphaltiert und auch für Rollstuhlfahrer geeignet).

Bilder



Klicken Sie in das jeweilige Bild, um es in voller Größe ansehen zu können!

Grundriss



Srah: plans

Quelle: Salter, Mike - The Castles of Leinster | Malvern, 2004
(durch Autor leicht aktualisiert)

Historie

Srah Castle wurde im elisabethanischen Zeitalter 1588 von John Briscoe, einem Offizier aus Cumberland, erbaut. Während Cromwells Feldzug wurde die Burg um 1650 schwer beschädigt. Die Ruinen eines angrenzenden Hauses auf der Nordwestseite der Burg stammen aus dem 17. Jahrhundert. Der Grand Canal, der neben Shra Castle verläuft und sich von Dublin bis zum Shannon im Westen erstreckt, wurde im späten 18. Jahrhundert angelegt.

Quelle: Zusammenfassung der unter [Literatur](#) angegebenen Dokumente.

Literatur

Salter, Mike - The Castles of Leinster | Malvern, 200

Webseiten mit weiterführenden Informationen

<https://visionsofthepastblog.com/2014/04/19/srah-castle-co-offaly/>
<http://irelandinruins.blogspot.com/2012/07/srah-castle-co-offaly.html>
<https://www.thestandingstone.ie/2010/03/srah-castle-and-bullaun-stone.html>
<https://irishtowerhouses.ie/county-offaly/srah-castle-co-offaly/>

Änderungshistorie dieser Webseite

[23.12.2025] - Erstellung des Berichts.

[zurück nach oben](#) | [zurück zur letzten besuchten Seite](#)

[Download diese Seite als PDF-Datei](#)

Alle Angaben ohne Gewähr! | Die Bilder auf dieser Webseite unterliegen dem Urheberrecht! | Letzte Aktualisierung dieser Seite: 23.12.2025 [JB]