



LOUTH HALL CASTLE

Weltweit | Europa | Irland | County Louth | Tallanstown

Informationen für Besucher | Bilder | Grundriss | Historie | Literatur | Links



Klicken Sie in das Bild, um es in voller Größe ansehen zu können!

Allgemeine Informationen

Lage	Ländlich beim Ort Tallanstown, etwa auf halber Strecke zwischen Ardee und Louth.
Nutzung	Privatbesitz, unbewohnt, Nutzung des Areals als Weidefläche.
Bau/Zustand	Schlossruine.
Typologie	Ehemaliger Wohnturm / Schlossruine.
Sehenswert	→ An der Hauptstraße, unweit des Zuweges zur Schlossruine, befindet sich eine Tafel mit dessen Historie: 53°54′51.84″N, 6°32′49.23″W (53.914400, -6.547008)
Bewertung	Ehemaliger Wohnturm aus dem Ende des 14. Jahrhunderts, der Mitte des 18. Jhs. zum Schloss ausgebaut wurde. Im Jahr 2000 aufgrund von Vandalismus ausgebrannt.

Informationen für Besucher



Geografische Lage (GPS)
WGS84: 53°54′43.7″N 6°33′11.8″W
Höhe: 25 m ü. NN



Topografische Karte/n
[Louth Hall Castle im Historic Environment Viewer](#)



Kontaktdaten
Capt. Geoffrey Walmsley, St. Paul's Church. Tel.: +353 (0)42-9321402



Warnhinweise / Besondere Hinweise zur Besichtigung
Privatgrundstück! Das Areal darf nur mit Genehmigung betreten werden! **Die Ruine ist in Teilen einsturzgefährdet!**



Anfahrt mit dem PKW
Von der N2 / N33 / N52 kommend bei Ardee auf die R171 Richtung Norden fahren, dieser bis zur angegebenen Parkposition folgen. Für Zielanfahrt Navi benutzen. Parkmöglichkeit am Friedhof von Tallanstown: 53°54′55.93″N, 6°32′54.51″W (an der Straße keine Parkmöglichkeit).



Anfahrt mit Bus oder Bahn
k.A.




Wanderung zur Burg
k.A.



Öffnungszeiten
Nur mit Genehmigung zugänglich.



Eintrittspreise
-



Einschränkungen beim Fotografieren und Filmen
Keine.




Gastronomie auf der Burg
k.A.



Öffentlicher Rastplatz
k.A.



Übernachtungsmöglichkeit auf der Burg
keine



Zusatzinformation für Familien mit Kindern
k.A.



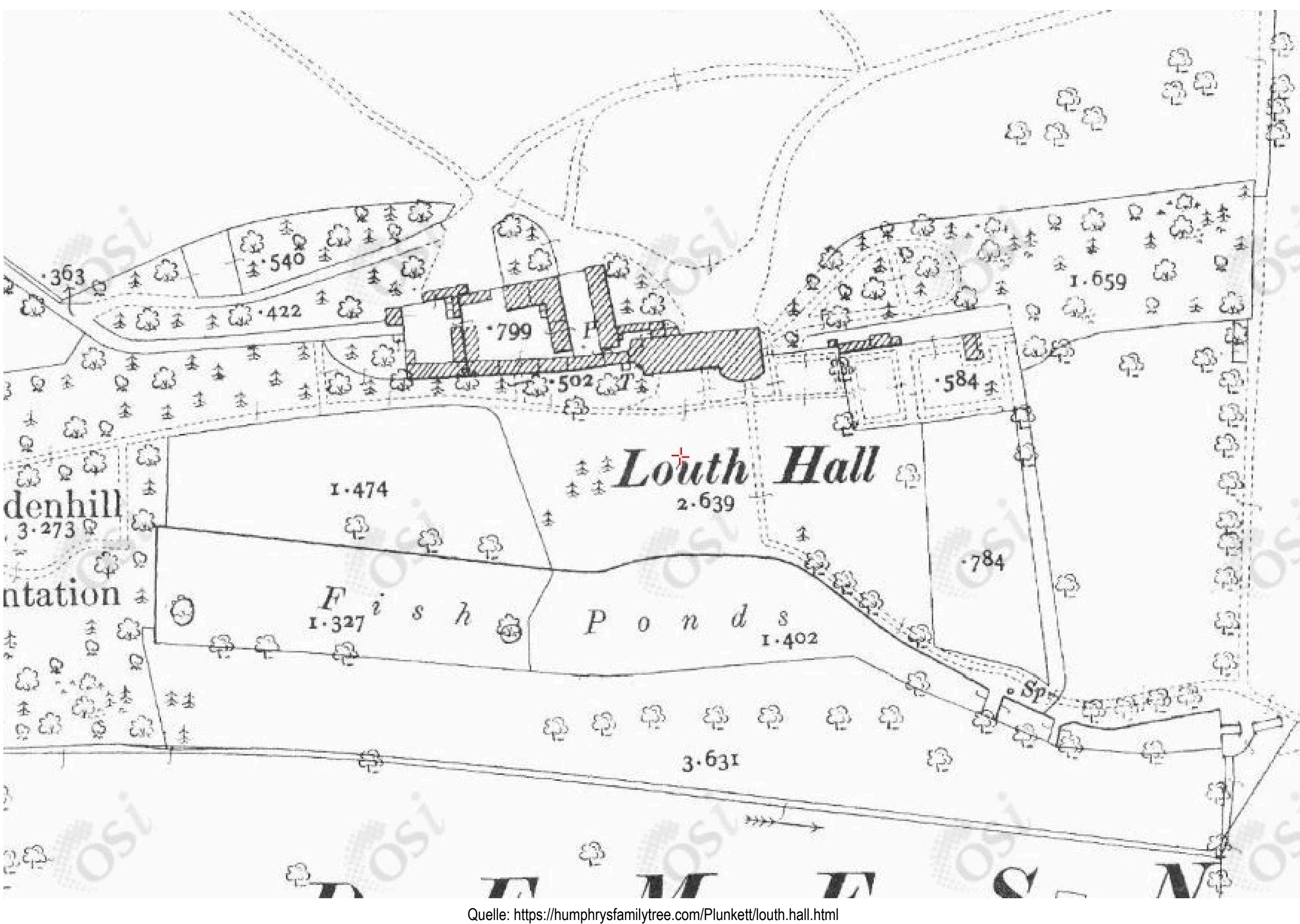
Zugänglichkeit für Rollstuhlfahrer
Nicht zugänglich.

Bilder



Klicken Sie in das jeweilige Bild, um es in voller Größe ansehen zu können!

Grundriss



Quelle: <https://humphrysfamilytree.com/Plunkett/louth.hall.html>

Historie

Die Ruinen von Louth Hall bestehen mit mittelalterlichem Wohnturm und neuerem Schloss im Wesentlichen aus zwei aneinandergrenzenden Bauten. Der ursprüngliche Wohnturm im gotischen Stil wurde um 1350 erbaut, der spätere georgianische Anbau folgte um 1760. Ein flach geschwungener Erker an der Ostseite der Südfassade stammt aus einem Umbau von 1805. Das Herrenhaus und das umliegende Land befanden sich offenbar vom 16. bis zum Beginn des 20. Jahrhunderts im Besitz der Familie Plunkett, möglicherweise aber schon seit der Errichtung des ursprünglichen gotischen Wohnturms. Während ihrer Zeit in Tallanstown schwankten die Plunketts zwischen der Unterstützung eines royalistischen Regimes in Irland und nationalistischen Tendenzen. Ein Beispiel dafür ist, dass sie dem berüchtigten Oliver Plunkett (Namensvetter des Schlossherrn) Unterschlupf gewährten, während britische Truppen nach ihm suchten. Der neunte Lord Louth erbte das Anwesen 1707 als Minderjähriger. Der letzte Plunkett verließ das Haus im Jahr 1950. Das Schloss wurde im Jahr 2000 bei einem Brand stark beschädigt und zerfällt seither.

Quelle: Info Tafel vor Ort, Web-Quellen [s.u.]

Literatur

Salter, Mike - The Castles of Leinster | Malvern, 2004

Webseiten mit weiterführenden Informationen

<https://visionsofthepastblog.com/2013/07/17/louth-hall-co-louth/>
<https://www.askaboutireland.ie/reading-room/history-heritage/built-heritage-1700-today/buildings-of-ireland/louth/louth-hall/>
<https://theirishaesthete.com/tag/louth-hall/>
<https://humphrysfamilytree.com/Plunkett/louth.hall.html>

Änderungshistorie dieser Webseite

[03.01.2026] - Erstellung des Berichts.

[zurück nach oben](#) | [zurück zur letzten besuchten Seite](#)

Download diese Seite als [PDF-Datei](#)

