





WEHRKIRCHE SERVION | ÉGLISE FORTIFIÉE SAINT-ÉTIENNE DE SERVION

[Weltweit](#) | [Europa](#) | [Frankreich](#) | [Region Grand-Est](#) | [Département Ardennes](#) | [Servion](#)

[Informationen für Besucher](#) | [Bilder](#) | [Grundriss](#) | [Historie](#) | [Literatur](#) | [Links](#)


















Klicken Sie in das Bild, um es in voller Größe ansehen zu können!


Allgemeine Informationen

Lage	Die Kirche liegt in der am südlichen Rand der Ortes Servion, Zugang über einen schmalen Pfad zwischen zwei Häusern.
Nutzung	Ortskirche.
Bau/Zustand	Gut erhalten.
Typologie	Wehrkirche.
Sehenswert	⇒ Die Westfassade mit den Rundtürmen. ⇒ Wurfkerker am Südwestlichen Kirchenschiff.
Bewertung	Eine sehr schöne kleine Wehrkirche.

Informationen für Besucher

	Geografische Lage (GPS) WGS84: 49°47′02,6″N 4°29′58,2″E Höhe: ca. 190 m ü. NN
	Topografische Karte/n Wehrkirche Servion auf der Karte von OpenTopoMap
	Kontaktdaten k.A.
	Warnhinweise / Besondere Hinweise zur Besichtigung Keine.
	Anfahrt mit dem PKW Die A304 an der Abfahrt 10 "Warcq" verlassen. Durch drei Kreisverkehre (2te Abfahrt, 1te Abfahrt, 1te Abfahrt) Richtung This. Dann direkt die nächste Strasse rechts auf die D116 Richtung Belval. In Belval links auf die D09, dieser durch Remilly bis Servion folgen. Parken am Straßenrand.
	Anfahrt mit Bus oder Bahn Von Charleville-Mézières aus kann man mit dem Bus 27 nach Rouvroy-sur-Audry "Cites" fahren. Von dort etwa 600m Luftlinie zur Wehrkirche Servion.
	Wanderung zur Burg k.A.
	Öffnungszeiten Außenbesichtigung jederzeit möglich. Eine Innenbesichtigung wird zu bestimmten Terminen durch den Verein Les compagnons de Saint-Etienne ermöglicht (Webseite auf Französisch).
	Eintrittspreise -
	Einschränkungen beim Fotografieren und Filmen k.A.
	Gastronomie auf der Burg keine
	Öffentlicher Rastplatz keiner
	Übernachtungsmöglichkeit auf der Burg keine
	Zusatzinformation für Familien mit Kindern k.A.
	Zugänglichkeit für Rollstuhlfahrer Schmäler Pfad, unbefestigtes Gelände rund um die Kirche. Nur eingeschränkt zugänglich.

Bilder



Klicken Sie in das jeweilige Bild, um es in voller Größe ansehen zu können!

Grundriss

Leider keine Grundriss verfügbar.

Historie

16. Jh.	Befestigung der Kirche
Quelle: Infotafel an der Wehrkirche.	

Literatur

-

Webseiten mit weiterführenden Informationen

[Webseite des Vereins 'Les compagnons de Saint-Etienne' \(Französisch\).](#)
[Deutschsprachige Seite über die Wehrkirche in Servion mit Video des Turminneren.](#)
[Informationen zur Kirche auf der Webseite der Region \(Französisch\).](#)

Änderungshistorie dieser Webseite

[22.10.2025] - Neuerstellung.

[zurück nach oben](#) | [zurück zur letzten besuchten Seite](#)

[Download diese Seite als PDF-Datei](#)