



HAINTURM | BLAUER STORCH

[Weltweit](#) | [Europa](#) | [Deutschland](#) | [Bayern](#) | [Kreis Bad Kissingen](#) | [Münnerstadt](#)

[Informationen für Besucher](#) | [Bilder](#) | [Grundriss](#) | [Historie](#) | [Literatur](#) | [Links](#)


















Klicken Sie in das Bild, um es in voller Größe ansehen zu können!

Allgemeine Informationen

Der Rundturm aus Bruchsteinen ist 8,4 Meter hoch und hat einen Durchmesser von 5,4 Metern. Er wurde wahrscheinlich im 13ten Jahrhundert erbaut und ist Teil des Wartensystems von Münnerstadt.

Informationen für Besucher

	Geografische Lage (GPS) WGS84: 50°13'51.4"N 10°11'13.5"E Höhe: 315 m ü. NN
	Topografische Karte/n Der Hainturm Blauer Storch auf der Karte von OpenTopoMap
	Kontaktdaten -
	Warnhinweise / Besondere Hinweise zur Besichtigung -
	Anfahrt mit dem PKW Bei Münnerstadt die B287 verlassen direkt am Oberen Tor der Stadtbefestigung. Dort rechts abbiegen Richtung Süden, direkt an der Kreuzung an einer Gabelung rechts halten auf den Tagweg. Dem Talweg für einige Hundert Meter folgen. Direkt vor einer Bahn-Unterführung ist ein Parkplatz links am Straßenrand. Dort parken und den Wartturm über Wanderwege ansteuern.
	Anfahrt mit Bus oder Bahn Nicht per ÖPNV erreichbar.
	Wanderung zur Burg Der Hainturm ist Teil des Wanderwegs ' Extratour Wacholderheide '.
	Öffnungszeiten Jederzeit frei zugänglich.
	Eintrittspreise Kostenlos.
	Einschränkungen beim Fotografieren und Filmen Keine Einschränkungen.
	Gastronomie auf der Burg Keine.
	Öffentlicher Rastplatz Keiner.
	Übernachtungsmöglichkeit auf der Burg Keine.
	Zusatzinformation für Familien mit Kindern Keine.
	Zugänglichkeit für Rollstuhlfahrer Nicht erreichbar.

Bilder



Klicken Sie in das jeweilige Bild, um es in voller Größe ansehen zu können!

Grundriss

Leider keine Grundriss verfügbar.

Historie

Leider keine Daten verfügbar.

Literatur

[Der Hainturm auf https://warttuerme.de](#)
[Warttürme in Unterfranken auf Wikipedia](#)

Änderungshistorie dieser Webseite

[25.01.2026] - Neuerstellung des Artikels.

Sonstiges

[Die Sage vom Blauen Storch](#)